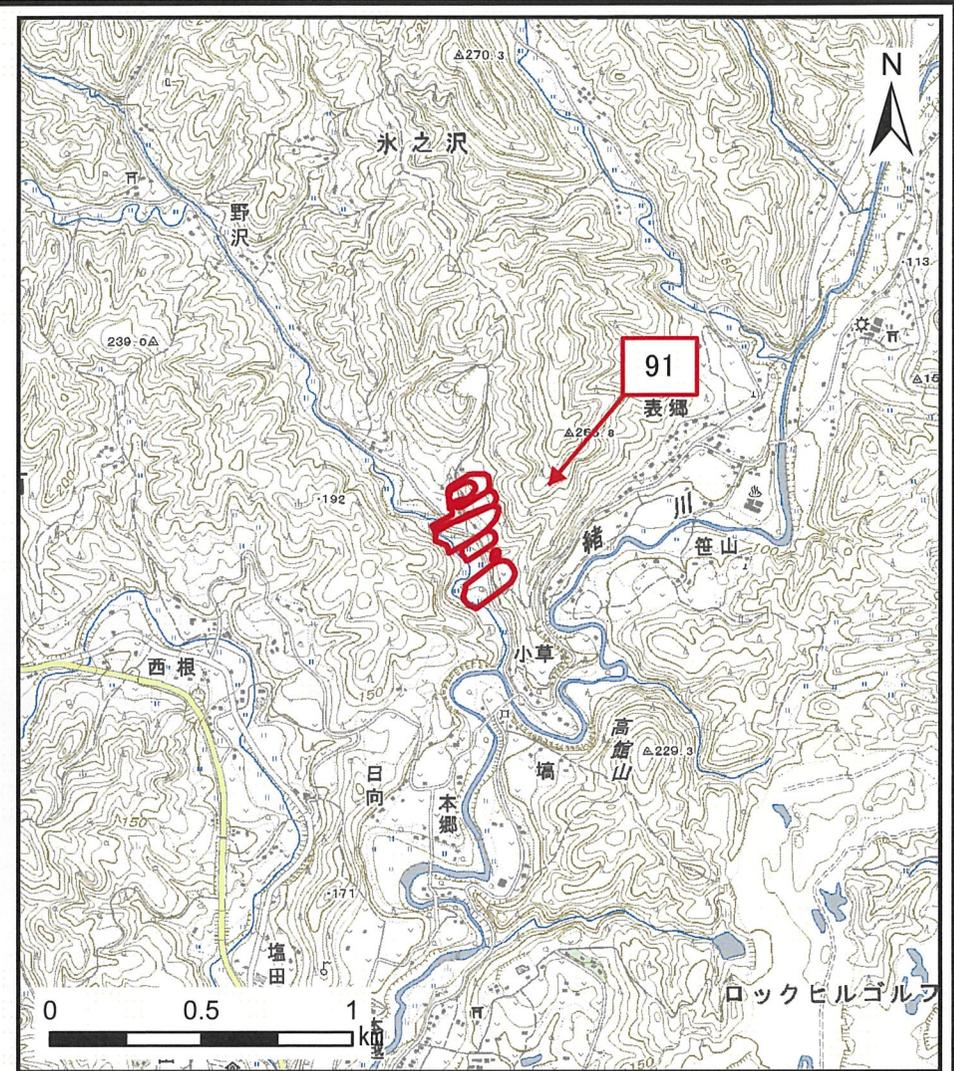


土砂災害警戒区域等の指定の公示に係る図書(その1)



(1/200,000)



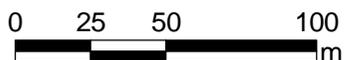
(1/25,000)

様式-1(地)
土砂災害警戒区域 位置図

自然現象の種類	地滑り
箇所番号	91
箇所名	山口
地滑り区域名	A~G
所在地	茨城県常陸大宮市氷之沢

この地図は、国土地理院長の承認を得て、同院発行の数値地図20000(地図画像)及び数値地図25000(地図画像)を複製したものである。(承認番号 平27情複、第441号)

土砂災害警戒区域等の指定の公示に係わる図書（その2）



様式-2(地)

土砂災害警戒区域 区域図

土砂災害防止法施行令第二条
の基準に該当する区域
(土砂災害警戒区域)



自然現象
の種類

地滑り

箇所番号

91

箇所名

山口

告示番号

茨城県告示
第353号

地すべり区域名

A

告示年月日

平成28年
3月24日

所在地

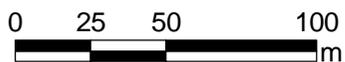
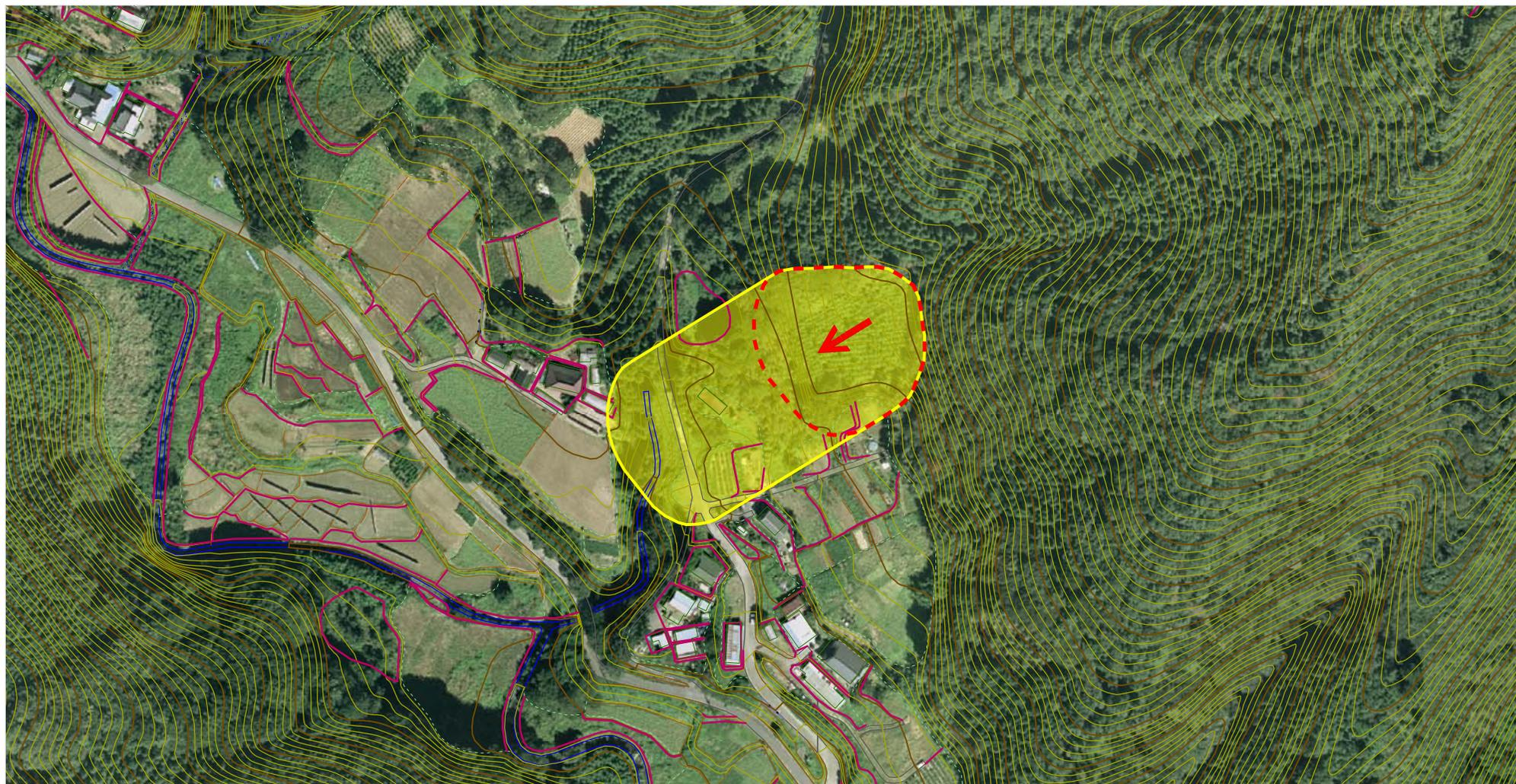
茨城県常陸大宮市氷之沢

土砂災害防止法施行令第三条
の基準に該当する区域
(土砂災害特別警戒区域)



縮尺
1:2,500

土砂災害警戒区域等の指定の公示に係わる図書（その3）



様式-3(地)
土砂災害警戒区域 区域図

土砂災害防止法施行令第二条
の基準に該当する区域
(土砂災害警戒区域)



自然現象
の種類

地滑り

箇所番号

91

箇所名

山口

土砂災害防止法施行令第三条
の基準に該当する区域
(土砂災害特別警戒区域)



縮尺
1:2,500

告示番号

茨城県告示
第353号

地すべり区域名

A

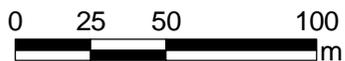
告示年月日

平成28年
3月24日

所在地

茨城県常陸大宮市氷之沢

土砂災害警戒区域等の指定の公示に係わる図書（その2）



様式-2(地)

土砂災害警戒区域 区域図

土砂災害防止法施行令第二条
の基準に該当する区域
(土砂災害警戒区域)



自然現象
の種類

地滑り

箇所番号

91

箇所名

山口

土砂災害防止法施行令第三条
の基準に該当する区域
(土砂災害特別警戒区域)



縮尺
1:2,500

告示番号

茨城県告示
第353号

地すべり区域名

B

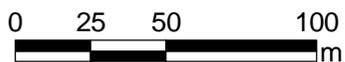
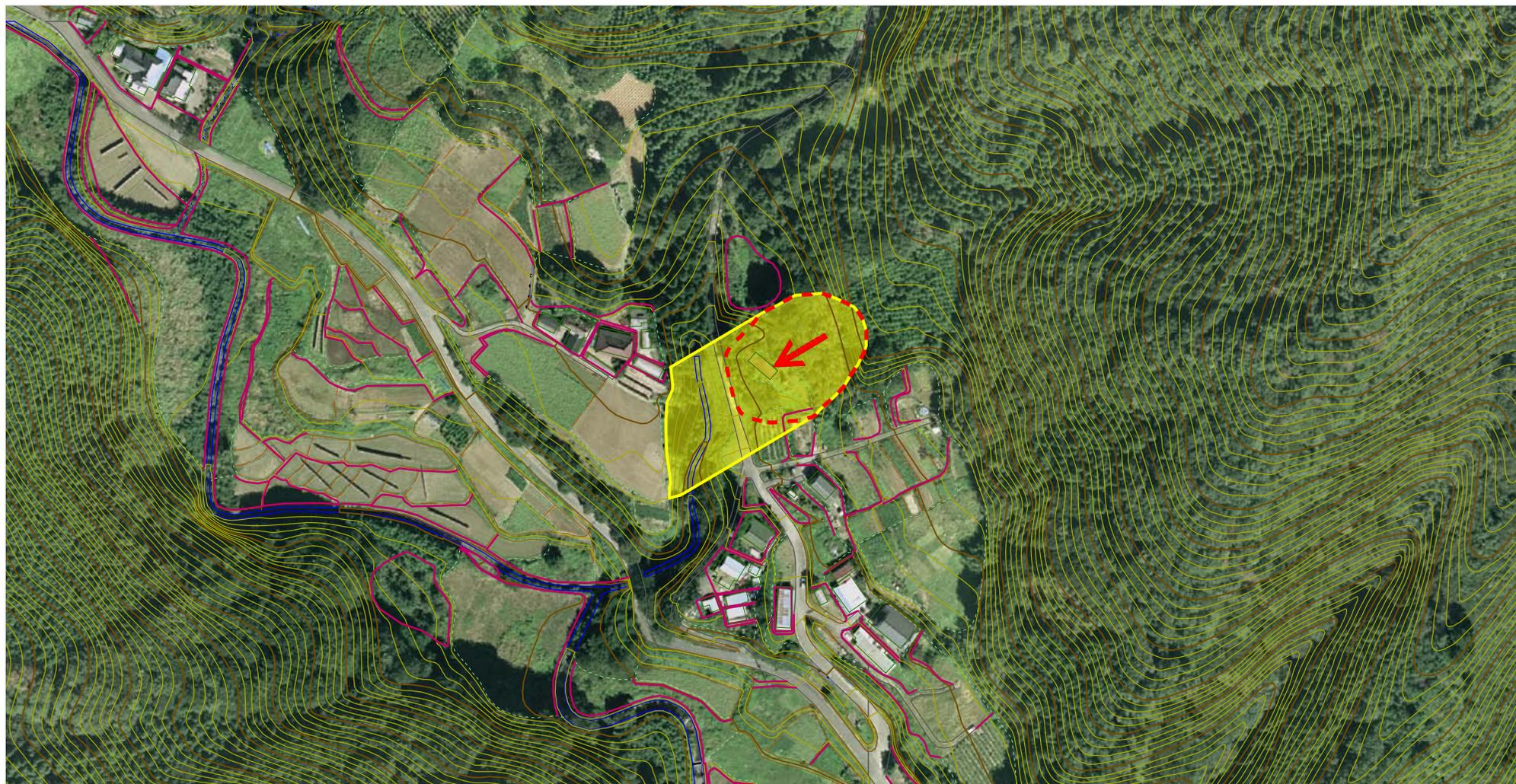
告示年月日

平成28年
3月24日

所在地

茨城県常陸大宮市水之沢

土砂災害警戒区域等の指定の公示に係わる図書（その3）



様式-3(地)
土砂災害警戒区域 区域図

土砂災害防止法施行令第二条
の基準に該当する区域
(土砂災害警戒区域)



自然現象
の種類

地滑り

箇所番号

91

箇所名

山口

告示番号

茨城県告示
第353号

地すべり区域名

B

告示年月日

平成28年
3月24日

所在地

茨城県常陸大宮市氷之沢

縮尺
1:2,500

土砂災害防止法施行令第三条
の基準に該当する区域
(土砂災害特別警戒区域)



土砂災害警戒区域等の指定の公示に係わる図書（その2）



様式-2(地)
土砂災害警戒区域 区域図

土砂災害防止法施行令第二条
の基準に該当する区域
(土砂災害警戒区域)



自然現象
の種類

地滑り

箇所番号

91

箇所名

山口

土砂災害防止法施行令第三条
の基準に該当する区域
(土砂災害特別警戒区域)



縮尺
1:2,500

告示番号

茨城県告示
第353号

地すべり区域名

C

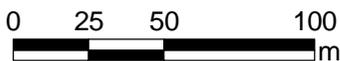
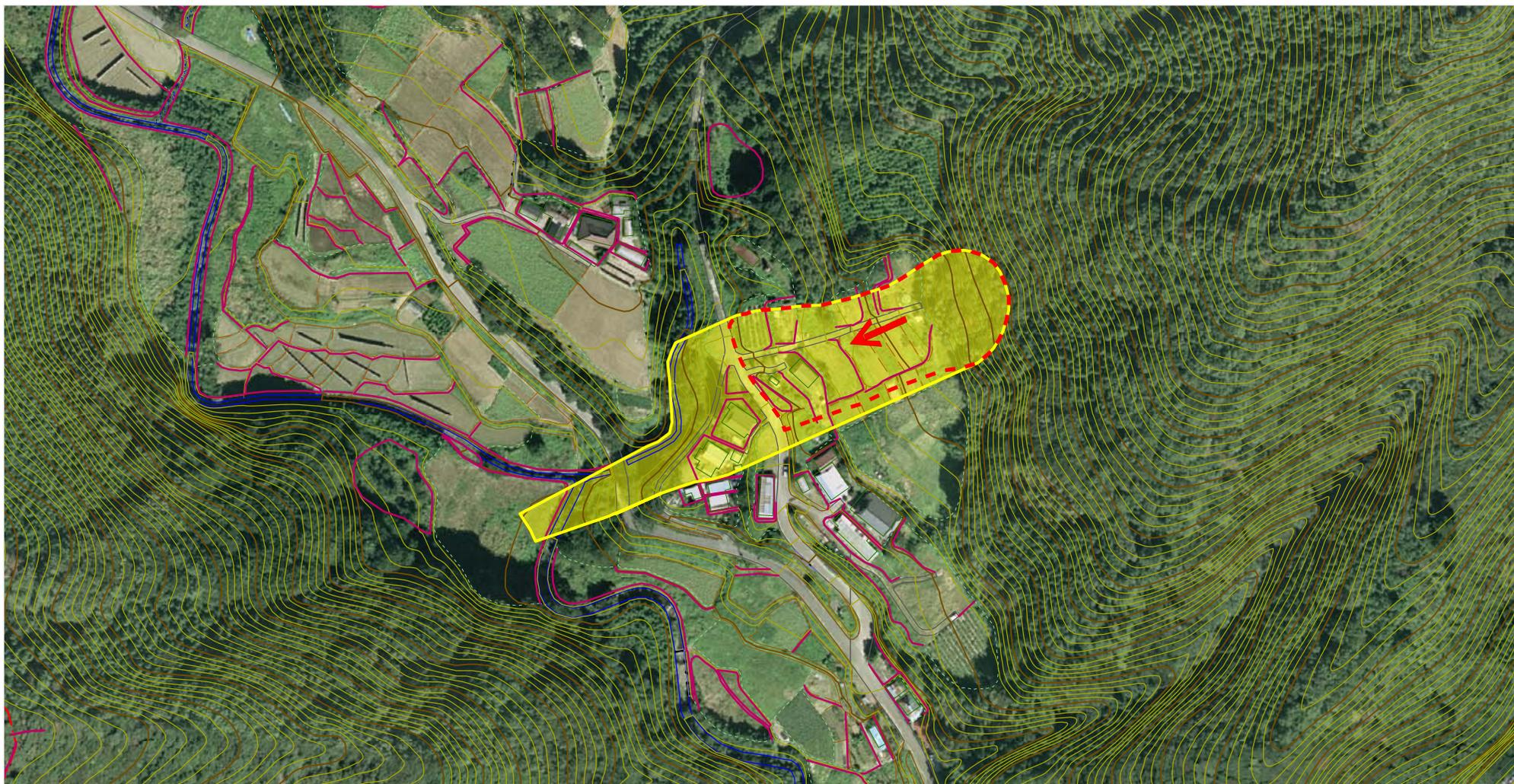
告示年月日

平成28年
3月24日

所在地

茨城県常陸大宮市水之沢

土砂災害警戒区域等の指定の公示に係わる図書（その3）



様式-3(地)

土砂災害警戒区域 区域図

土砂災害防止法施行令第二条
の基準に該当する区域
(土砂災害警戒区域)



N



自然現象
の種類

地滑り

箇所番号

91

箇所名

山口

告示番号

茨城県告示
第353号

地すべり区域名

C

告示年月日

平成28年
3月24日

所在地

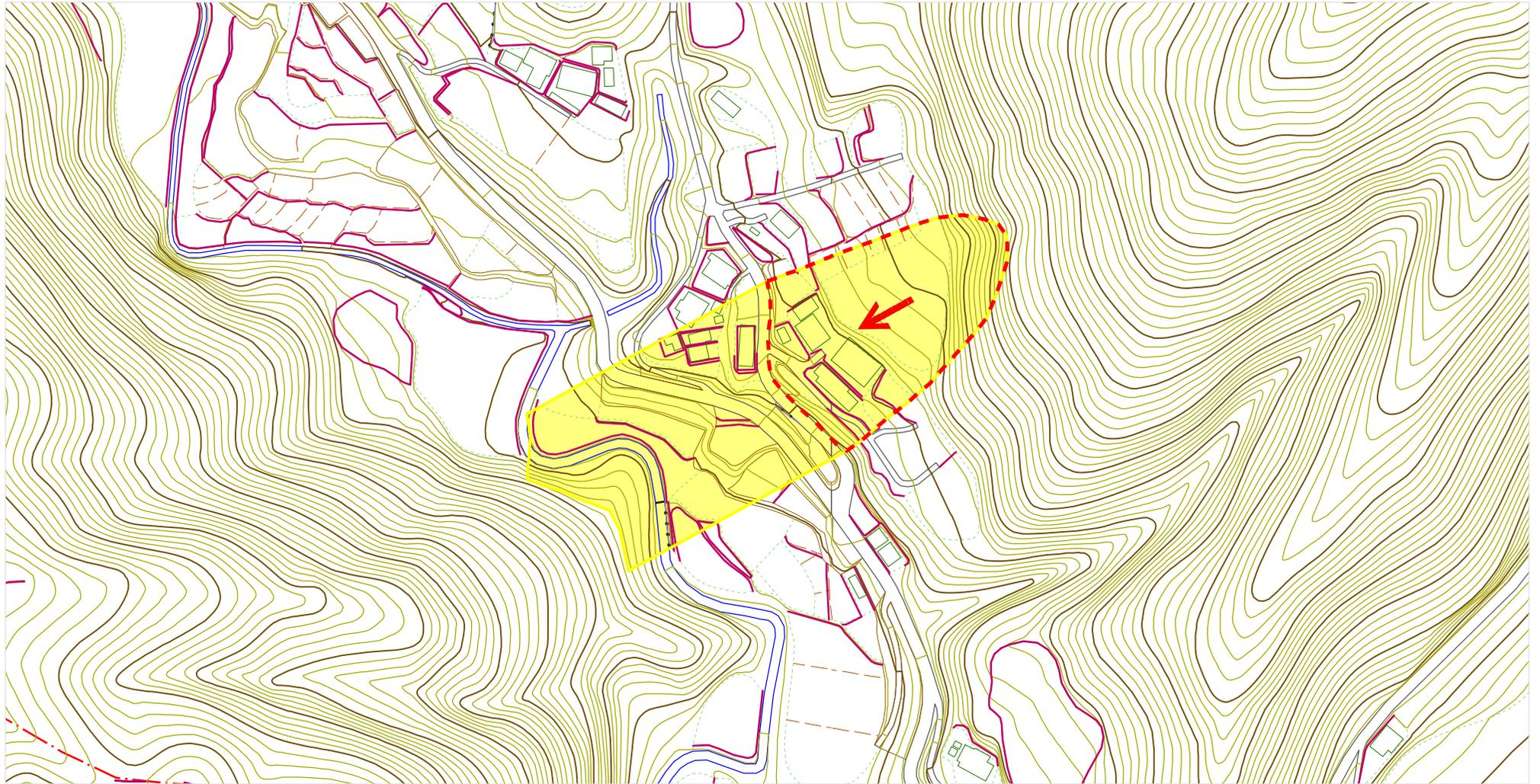
茨城県常陸大宮市氷之沢

縮尺
1:2,500

土砂災害防止法施行令第三条
の基準に該当する区域
(土砂災害特別警戒区域)



土砂災害警戒区域等の指定の公示に係わる図書（その2）



様式-2(地)
土砂災害警戒区域 区域図

土砂災害防止法施行令第二条
の基準に該当する区域
(土砂災害警戒区域)



自然現象
の種類

地滑り

箇所番号

91

箇所名

山口

土砂災害防止法施行令第三条
の基準に該当する区域
(土砂災害特別警戒区域)



縮尺
1:2,500

告示番号

茨城県告示
第353号

地すべり区域名

D

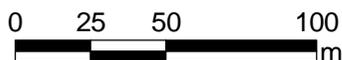
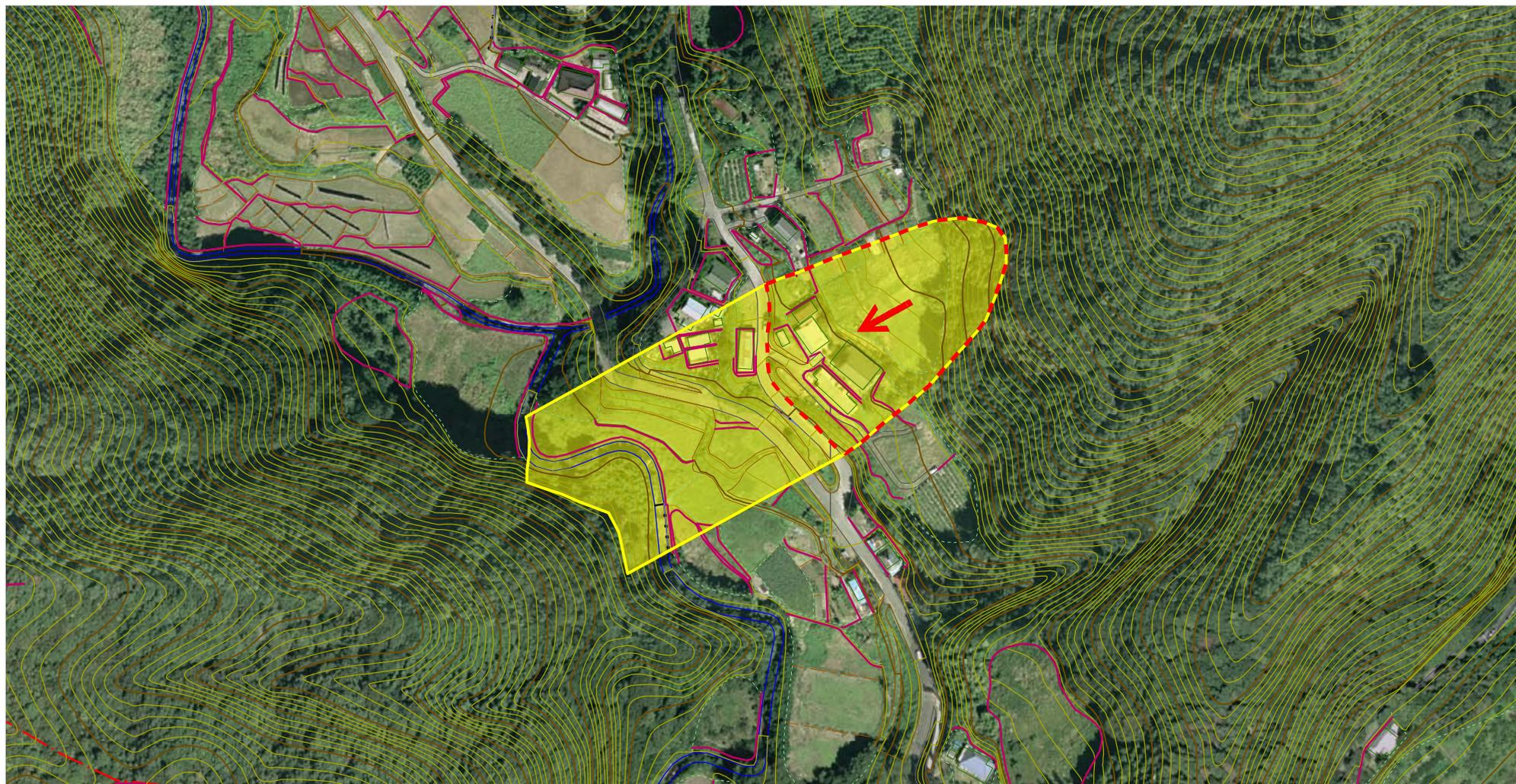
告示年月日

平成28年
3月24日

所在地

茨城県常陸大宮市氷之沢

土砂災害警戒区域等の指定の公示に係わる図書（その3）



様式-3(地)

土砂災害警戒区域 区域図

土砂災害防止法施行令第二条
の基準に該当する区域
(土砂災害警戒区域)



N



自然現象
の種類

地滑り

箇所番号

91

箇所名

山口

告示番号

茨城県告示
第353号

地すべり区域名

D

告示年月日

平成28年
3月24日

所在地

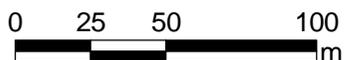
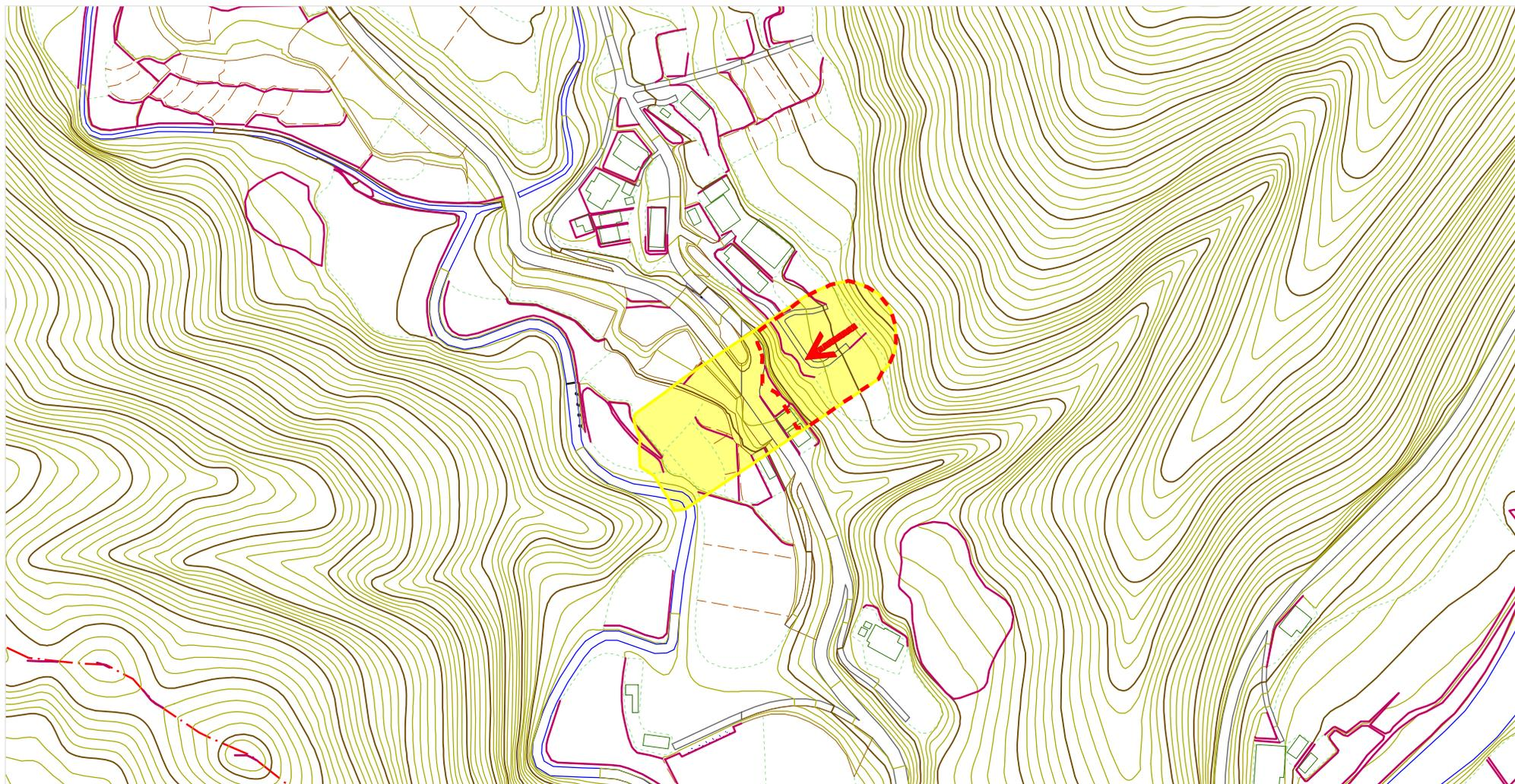
茨城県常陸大宮市氷之沢

土砂災害防止法施行令第三条
の基準に該当する区域
(土砂災害特別警戒区域)



縮尺
1:2,500

土砂災害警戒区域等の指定の公示に係わる図書（その2）



様式-2(地)
土砂災害警戒区域 区域図

土砂災害防止法施行令第二条
の基準に該当する区域
(土砂災害警戒区域)



自然現象
の種類

地滑り

箇所番号

91

箇所名

山口

土砂災害防止法施行令第三条
の基準に該当する区域
(土砂災害特別警戒区域)



縮尺
1:2,500

告示番号

茨城県告示
第353号

地すべり区域名

E

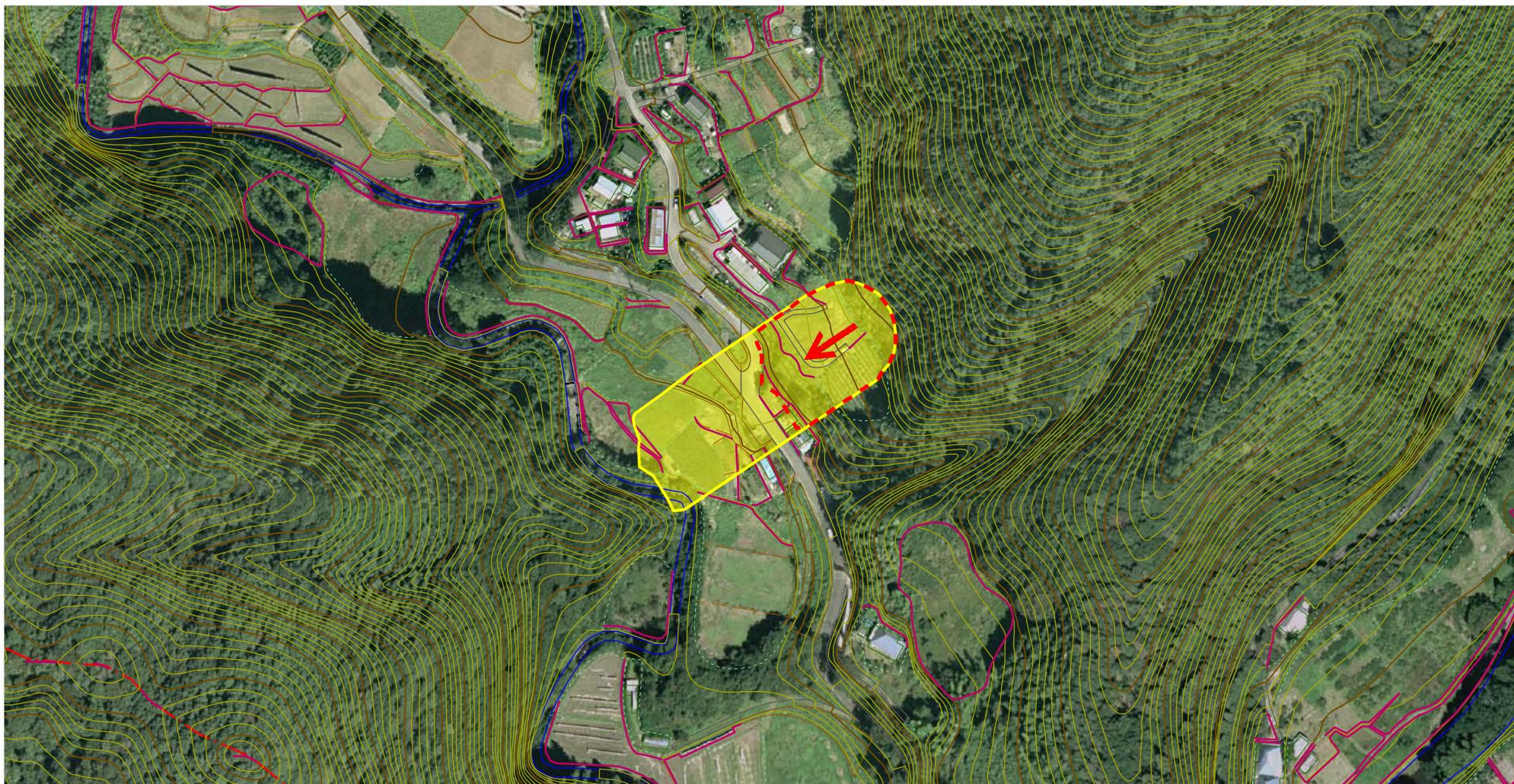
告示年月日

平成28年
3月24日

所在地

茨城県常陸大宮市氷之沢

土砂災害警戒区域等の指定の公示に係わる図書（その3）



様式-3(地)

土砂災害警戒区域 区域図

土砂災害防止法施行令第二条
の基準に該当する区域
(土砂災害警戒区域)



自然現象
の種類

地滑り

箇所番号

91

箇所名

山口

土砂災害防止法施行令第三条
の基準に該当する区域
(土砂災害特別警戒区域)



縮尺

1:2,500

告示番号

茨城県告示
第353号

地すべり区域名

E

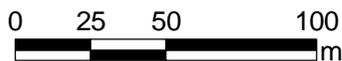
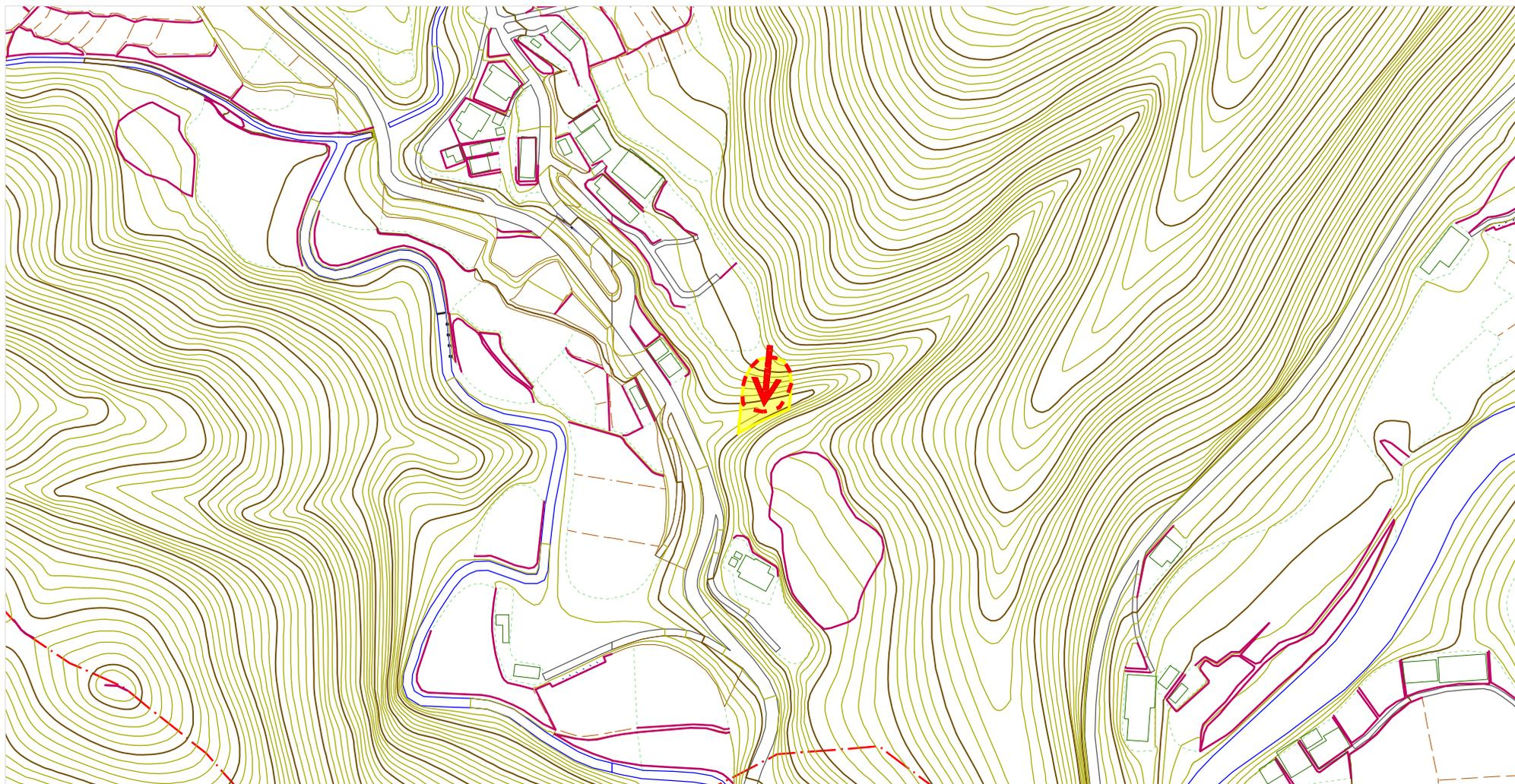
告示年月日

平成28年
3月24日

所在地

茨城県常陸大宮市氷之沢

土砂災害警戒区域等の指定の公示に係わる図書（その2）



様式-2(地)

土砂災害警戒区域 区域図

土砂災害防止法施行令第二条
の基準に該当する区域
(土砂災害警戒区域)



自然現象
の種類

地滑り

箇所番号

91

箇所名

山口

告示番号

茨城県告示
第353号

地すべり区域名

F

告示年月日

平成28年
3月24日

所在地

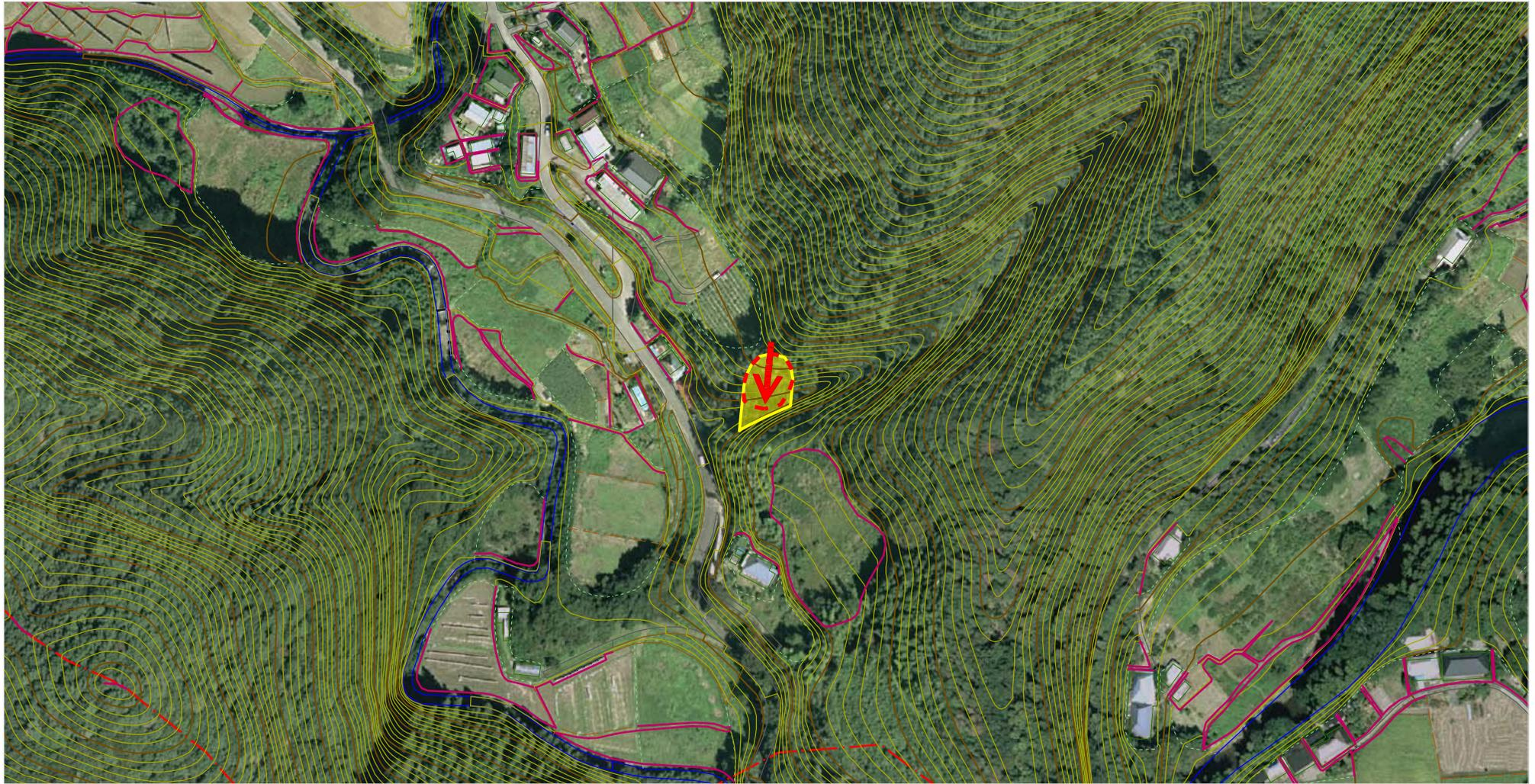
茨城県常陸大宮市水之沢

土砂災害防止法施行令第三条
の基準に該当する区域
(土砂災害特別警戒区域)



縮尺
1:2,500

土砂災害警戒区域等の指定の公示に係わる図書（その3）



様式-3(地)
土砂災害警戒区域 区域図

土砂災害防止法施行令第二条
の基準に該当する区域
(土砂災害警戒区域)



自然現象
の種類

地滑り

箇所番号

91

箇所名

山口

告示番号

茨城県告示
第353号

地すべり区域名

F

告示年月日

平成28年
3月24日

所在地

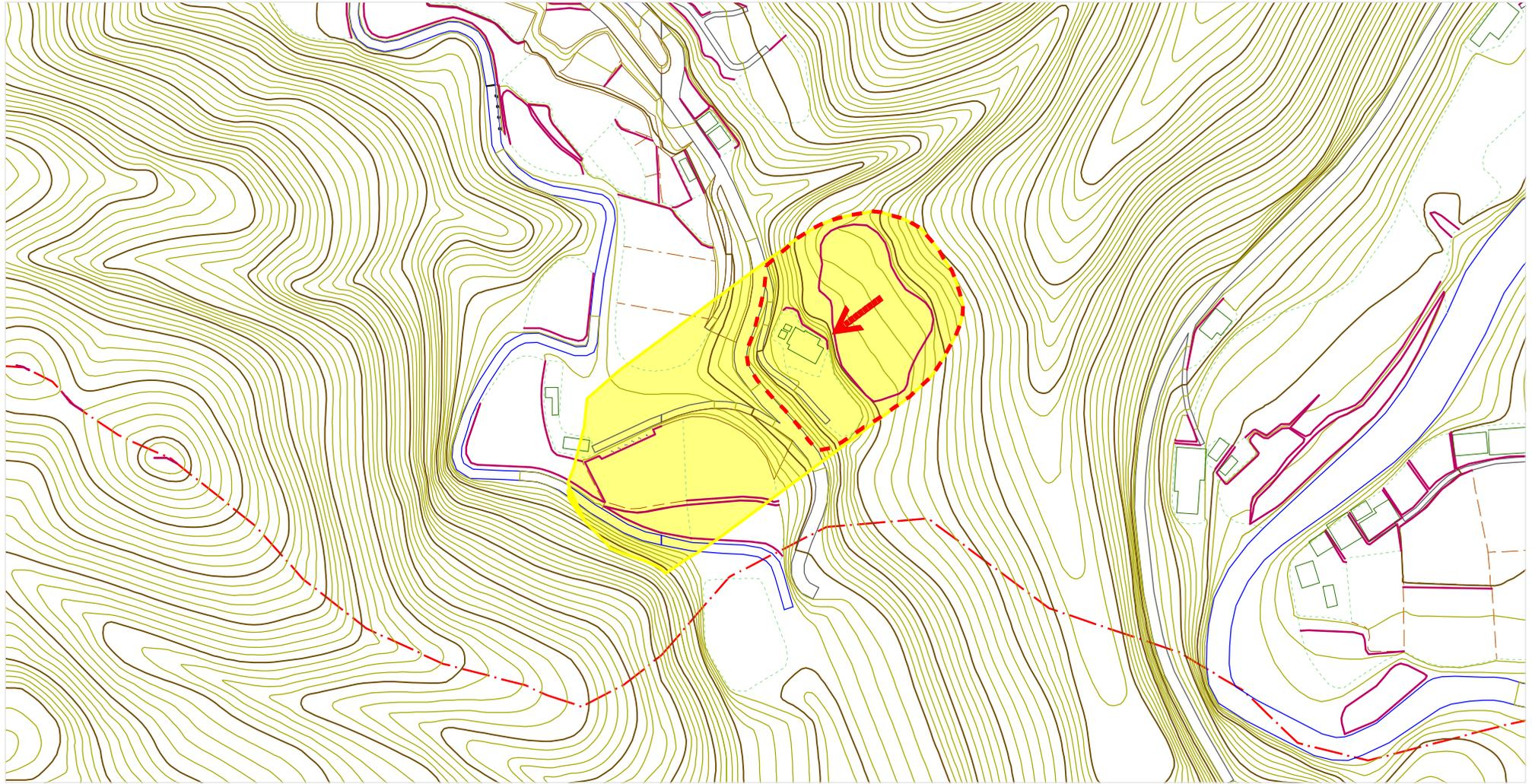
茨城県常陸大宮市氷之沢

縮尺
1:2,500

土砂災害防止法施行令第三条
の基準に該当する区域
(土砂災害特別警戒区域)



土砂災害警戒区域等の指定の公示に係わる図書（その2）



様式-2(地)
土砂災害警戒区域 区域図

土砂災害防止法施行令第二条
の基準に該当する区域
(土砂災害警戒区域)



自然現象
の種類

地滑り

箇所番号

91

箇所名

山口

告示番号

茨城県告示
第353号

地すべり区域名

G

告示年月日

平成28年
3月24日

所在地

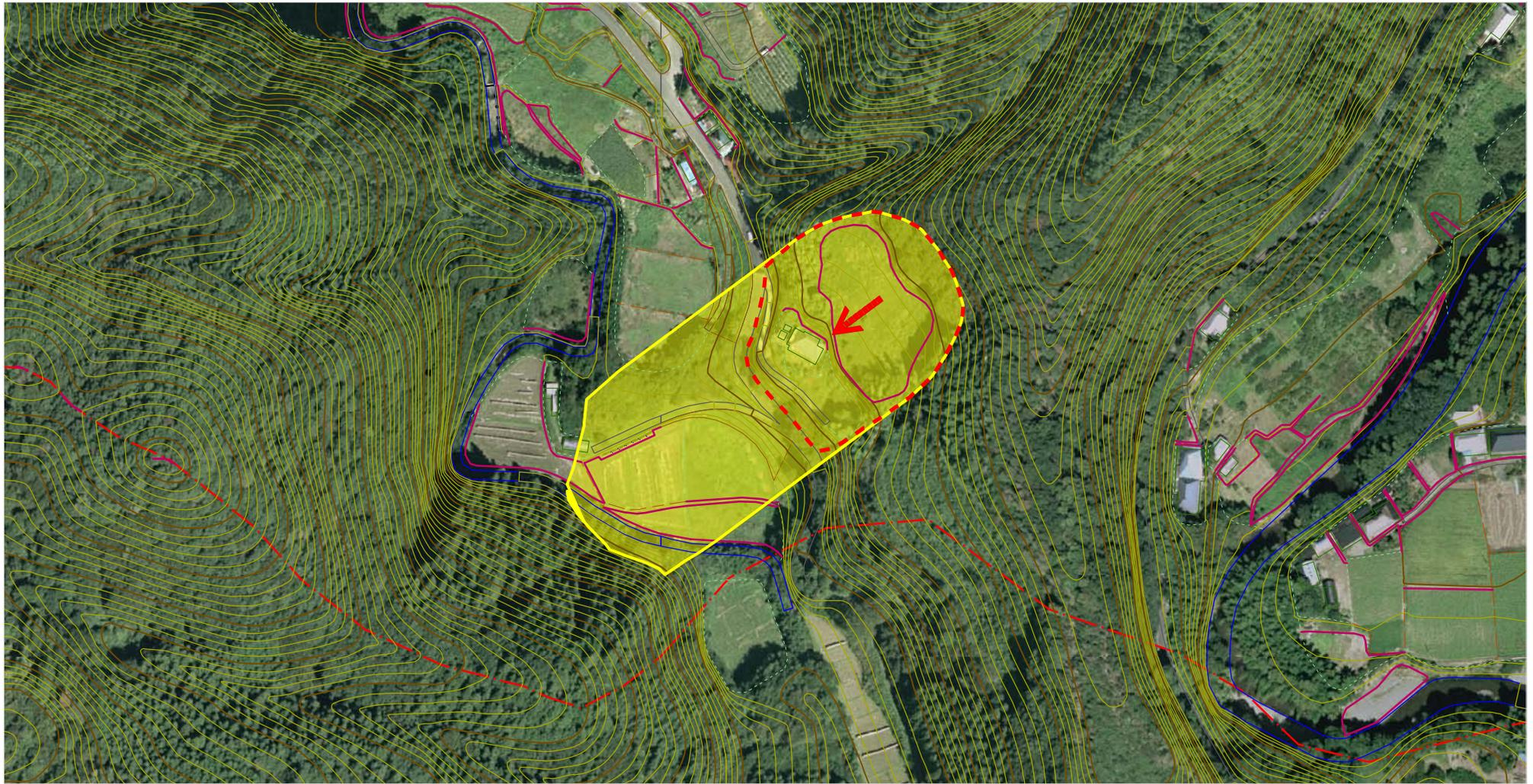
茨城県常陸大宮市氷之沢

土砂災害防止法施行令第三条
の基準に該当する区域
(土砂災害特別警戒区域)



縮尺
1:2,500

土砂災害警戒区域等の指定の公示に係わる図書（その3）



様式-3(地)

土砂災害警戒区域 区域図

土砂災害防止法施行令第二条
の基準に該当する区域
(土砂災害警戒区域)



N



自然現象
の種類

地滑り

箇所番号

91

箇所名

山口

告示番号

茨城県告示
第353号

地すべり区域名

G

告示年月日

平成28年
3月24日

所在地

茨城県常陸大宮市氷之沢

縮尺

1:2,500

土砂災害防止法施行令第三条
の基準に該当する区域
(土砂災害特別警戒区域)

